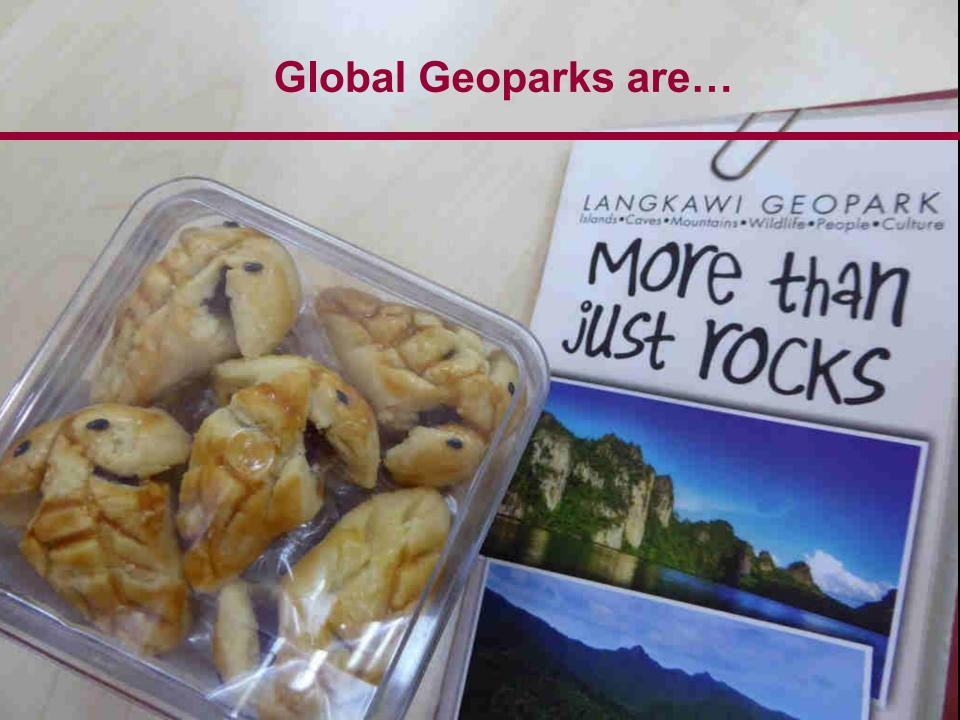




# UNESCO Naturtejo Global Geopark Best practices in sustainable development and Geotourism

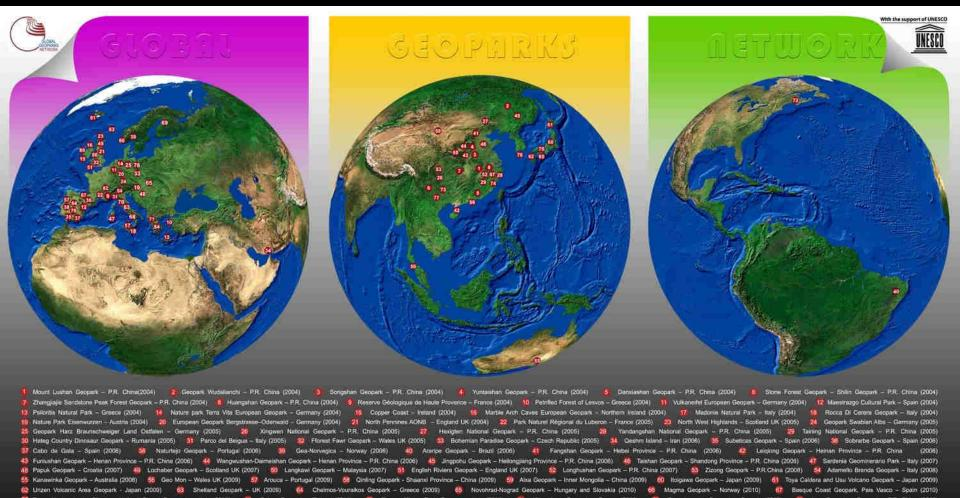




## International Geosciences and Geoparks Programme of UNESCO

## 140 Geoparks in 38 countries Global Geoparks Network





### **Portuguese UNESCO Global Geoparks**

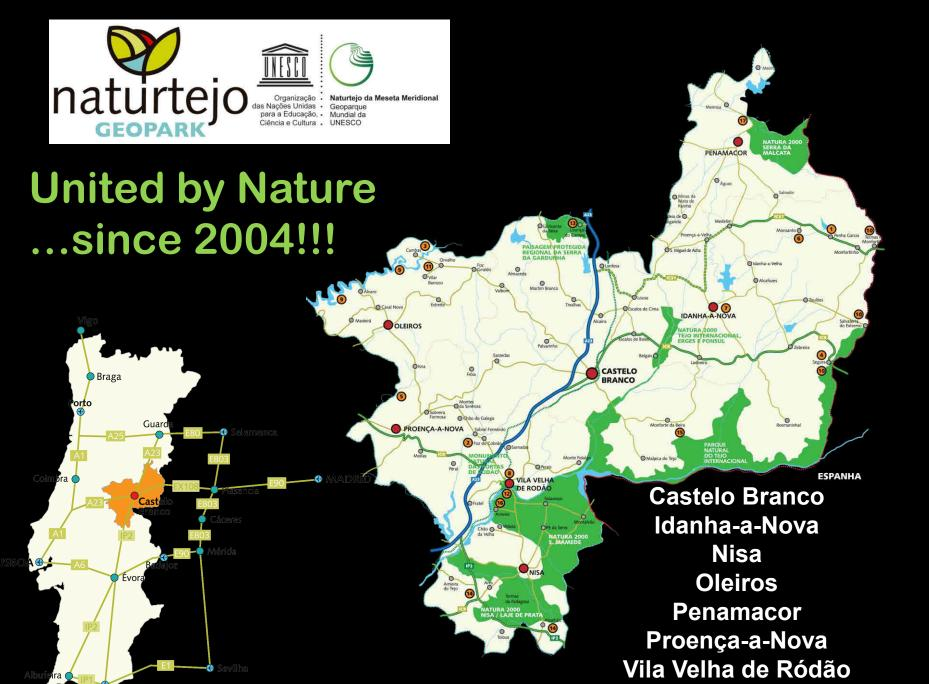








2011



## "Aqui há muito Ouro, camarada!!"

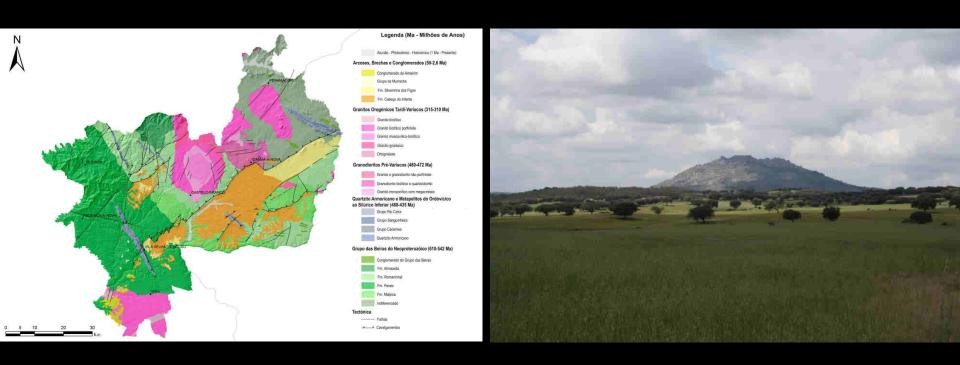
Ti Zé Seborro, 90 anos, Rosmaninhal




## 600 million years of stories to discover with us ...



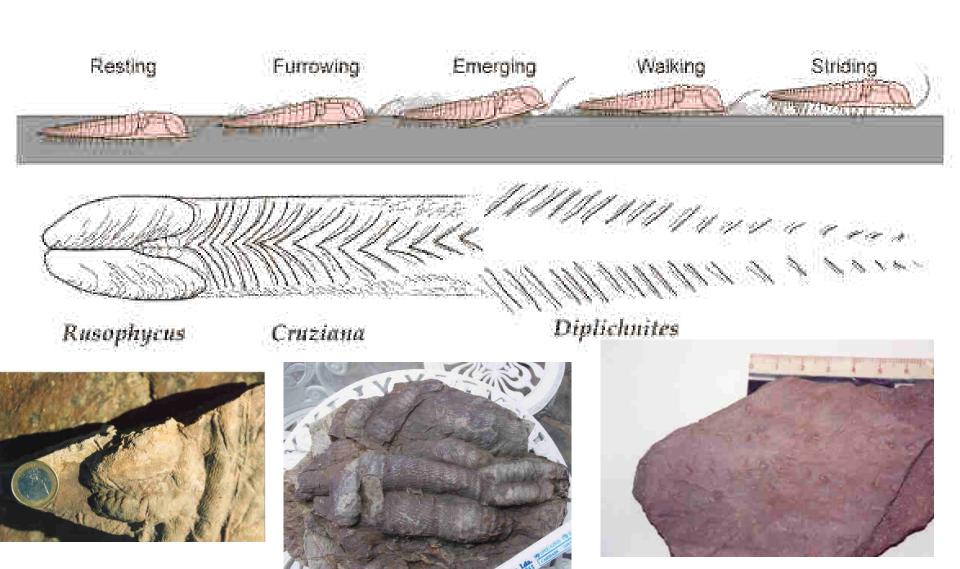
# 174 geosites between the Southern Meseta and the Iberian Central Mountain Belt Central, in the Tejo River Basin



## The Ichnological Park of Penha Garcia A dive in to 500 million years' Rheic Ocean












## Monsanto – architectural singularity built from the granite inselberg








## Portas de Ródão National Nature Monument Archive to the History of Tejo River & Men





## Roman gold mine of Conhal do Arneiro





## PN Tejo Internacional – Transborder Biosphere Reserve of UNESCO





### Natura 2000 sites: Serra da Malcata








## ALDEIAS DO XISTO

### ...more than the rock that give them name



Sarzedas Martim Branco Figueira Álvaro



IDANHA-A-NOVA









## Knowledge production and widespread:

Research projects with universities and UNESCO Global Geoparks








### Environmental Education bringing back to Nature

-Schools visit the Geopark (according to the National School Curricula)

-Geopark goes to School

-Anim'a Rocha: yearly school projects for the schools of the GEOPARK

-Teachers Training in context













#### Nome da Ação:

#### «O Geopark Naturtejo - Geoparque Mundial da UNESCO como recurso educativo»

Modalidade: Curso de Formação

Duração: 18 horas | N.º de Créditos: 0,7

Formadores: José Brilha e Maria Manuela Catana Registo de Acreditação: CCPFC/ACC-88022/16

Destinatários: Educadores de Infância, Professores dos Ensino Básico e Secundário

Data limite de inscrições: 10 de janeiro de 2018

#### CRONOGRAMA:

26 de janeiro: 18h00 às 21h00 23 de fevereiro: 18h00 às 21h30 3 de março: 9h00 às 18h00 11 de maio: 18h00 às 21h30

Local de Realização: A. E. Afonso Paiva - Castelo Branco













## Training and support to the development of

## Tourism products



## FORMAÇÃO SOBREO GEOPARK NATURTEJO DA MESETA MERIDIONAL

Geoparque Mundial da UNESCO

PENAMACOR Auditório da Escola de Música (ex-Quartel)
Loordenadas: 40'40'0.47N 7'40'184'W
JANEIRO 2017

23

#### 10RÁRIO: 14h00 ás 17h30 JESTINATÁRIOS:

Empresários, profissionais de restauração, hotelaria, animação turística, artesanato e outros agentes locais interessados. 24

HORARIO: 9h00 as 12h30 DESTINATÁRIOS:

Técnicos da área ambiente, turismo, cultura, ordenamento do território e outros agentes locais interessados.

INCLUI DOCUMENTAÇÃO DE APOIO E CERTIFICADO











INSCRIÇÕES

E-MAIL odiversidade@cm-penamacor.pt TELEFONE 277 394 406

(Gretuitas e obrigatoria



INTERNATIONAL APPALACHIAN TRAIL

\*
SIA

www.iat-sia.org



### Project Bridge over the Armorican Quartzite

A Cross-border Geotourism cooperation project between Naturtejo (PT) and Villuercas-Ibores-Jara (ES) UNESCO Global Geoparks

- REDTI, CBC PROGRAMME SPAIN-PORTUGAL 2007-2013


(POCTEP)





## Organizing the local tourism industry:

Development and promotion of Tourism Packages with the associate and other partners



English, French, Spanish, German, Portuguese



## Inclusive Tourism – Geopark accessible for All







## Active promotion of Geopark destination in the tourism markets



THE WORLD'S LEADING TRAVEL TRADE SHOW ®






## Business opportunities with

**Our Geodiversity** 







#### DA NOSSA REGIÃO



aromas da vegetação

persistência.







Precionan memoriso da evolução da vida na Teira, es fossers de infolites ecucionizado em Preitas Garcia ou na seria das Talbadas fem 468 emilhode e garcis A explicação dester fosses em parta deficiada herritar-nos que o Geopaís. Naturtope à un territario memor, conde este precision mendo for explicação, as lengo de séculos, como sub-produitor dos missos de tambos de Singley de Carlos, como sub-produitor dos missos de tambos de Singley de Vasi-Salvalentos do tatremo, Seguira os Palvarenho, ale o norte do Res.



### Promotion and selling of Geoproducts in new markets





www.naturtejo.com geral@naturtejo.com